

Schema template informativo

Cos’è Wikimedia Commons e come funziona:
<http://www.youtube.com/watch?v=AOTIhuokVDs>

Link per caricamento immagini su Commons

```
(previa registrazione): https://commons.wikimedia.org/wiki/Special:UploadWizard
```

File esempio:
[http://commons.wikimedia.org/wiki/File:CIL\\_XI\\_6170 - Iscrizione di Caio Cesidio Dialogo e Aufidia Ianuaria.jpg](http://commons.wikimedia.org/wiki/File:CIL_XI_6170_-_Iscrizione_di_Caio_Cesidio_Dialogo_e_Aufidia_Ianuaria.jpg)



Template dati: visualizzazione

Summary [edit]

Artist	unknown
Description	Italiano: Iscrizione di Caio Cesidio Dialogo e Aufidia Ianuaria ( <i>CIL</i> XI, 6170 <span><span>↗</span></span> = <i>AE</i> 2001, 0607 <span><span>↗</span></span> = <i>AE</i> 2008, 0034 <span><span>↗</span></span> = <i>SupIt</i> -18-S, p. 346 = <i>EDR</i> 016330 <span><span>↗</span></span> )
Date	I/II secolo d.C.
Medium	engraving on marble
Dimensions	Height: 132.5 cm (52.2 in). Width: 64.5 cm (25.4 in). Depth: 50 cm (19.7 in).
Current location	<span>Palazzo Ducale, Urbino</span> <span><span>↗</span></span> <span><span>📍</span></span> <span><span>▶</span></span> , cortile
Object history	Place of discovery: Tra <span>San Lorenzo in Campo</span> e <span>Montalfoglio</span> , Podere Toderi. Date: ?
Inscriptions	center in marble: <div> <div>C-CESIDIO-C-L</div> <div>DIALOGO</div> <div>VI-VIRO</div> <div>AUFIDIA-L-LIB</div> <div>IANUARIA</div> <div>CONIUGI-BENE</div> <div>MERENTI</div> <div>L-D-D-D</div> </div> <div>C(aio) Cesidio C(ai) l(iberto) / Dialogo / V(viro) / Aufidia L(uci) lib(erta) / Ianuaria / coniugi bene / merenti / l(ocus) d(atus) d(ecreto) d(ecurionum)</div>
Source/Photographer	Own work
Camera location	<span><span>📍</span></span> <span><span><span><span><span>43°</span> <span>43′</span> <span>26.99″</span> <span>N</span></span>, <span><span>12°</span> <span>38′</span> <span>10.19″</span> <span>E</span></span></span></span> <span><span>📷</span></span> <div>View this and other nearby images on: <span>OpenStreetMap</span> <span><span>↗</span></span> - <span>Google Earth</span> <span><span>↗</span></span></div> <span><span>ℹ</span></span></span>

Template dati: codice

B

I

Advanced

Special characters

Help

Edittools

Heading

Format

A<sup>\*</sup>

A<sup>+</sup>

A<sup>+</sup>

A<sup>+</sup>

Insert

```

=={{int:filedesc}}==
{{Artwork
|artist          = unknown
|author          =
|title           =
|description      = {{it|1=Iscrizione di Caio Cesidio Dialogo e Aufidia Ianuaria ({{CIL|11|6170}} = {{AE|2001|0607}} = {{AE|2008|0034}} = SupIt-18-S, p. 346 = {{EDR|016330}})}}
|date            = I/II secolo d.C.
|medium          = {{Technique|engraving|marble}}
|dimensions      = {{Size|unit=cm|width=64.5|height=132.5|depth=50}}
|institution     = {{Institution|Palazzo Ducale, Urbino}}, cortile
|department      =
|references      =
|object history  = {{Discovery place |1=Tra [[San Lorenzo in Campo]] e [[Montalfoglio]], Podere Toderi |date=? |status= }}
|exhibition history =
|credit line     =
|inscriptions    = {{inscription |1=
<center>
C·CESIDIO·C·L<br />
DIALOGO<br />
VI·VIRO<br />
AUFIDIA·L·LIB<br />
IANUARIA<br />
CONIUGI·BENE<br />
MERENTI<br />
L·D·D·D<br />
</center>
----
C(aio) Cesidio C(ai) l(iberto) / Dialogo / V(viro) / Aufidia L(uci) lib(erta) / Ianuaria / coniugi bene / merenti / l(ocus) d(atus) d(ecreto) d(ecurionum)
|full form= |type= |side= |position=center |description= |comment= |ID= |language=la |translation= |en= |de= |medium=marble }}
|notes           =
|accession number =
|place of creation =
|source          = {{own}}
|permission      =
|other versions  =
|wikidata        =
}}
{{Location dec|43.724163055556|12.636163694444|heading:88}}
```

## Testo

- In grassetto e in rosso i dati relativi all’immagine, da modificare ovviamente in base al file caricato ☺*
- Le parentesi graffe doppie {{ e }} indicano un template relativo a funzioni già presenti in Commons, che permettono il collegamento con banche di dati*
- Le parentesi quadre doppie [[ e ]] stabiliscono un collegamento ad altre risorse di Commons*
- Il template **{{Institution:Palazzo Ducale, Urbino}}** è relativo ad eventuali GLAM (definizione: <http://en.wikipedia.org/wiki/Wikipedia:GLAM>; capitolo italiano: <http://it.wikipedia.org/wiki/Progetto:GLAM>) l’elenco completo si trova qui: [http://commons.wikimedia.org/wiki/Category:Institution\\_templates](http://commons.wikimedia.org/wiki/Category:Institution_templates); qualora l’istituzione fosse presente, copiare il nome preciso anteponendovi ‘Institution:’*

```

=={{int:filedesc}}==
{{Artwork
|artist      = unknown
|author      =
|title       =
|description  = {{it|1=Iscrizione di Caio Cesidio Dialogo e Aufidia Ianuaria ({{CIL|11|6170}} = {{AE|2001|0607}} = {{AE|2008|0034}} = Suplt-18-S, p. 346 = {{EDR|016330}})}}
|date        = I/II secolo d.C.
|medium      = {{Technique|engraving|marble}}
|dimensions  = {{Size|unit=cm|width=64.5|height=132.5|depth=50}}
|institution = {{Institution:Palazzo Ducale, Urbino}}, cortile
|department  =
|references  =
|object history = {{Discovery place|1=Tra [[San Lorenzo in Campo]] e [[Montalfoglio]], Podere Toderi|date=?|status= }}
|exhibition history =
|credit line  =
|inscriptions = {{inscription|1=
<center>
C·CESIDIO·C·L<br />
DIALOGO<br />
VI·VIRO<br />
AUFIDIA·L·LIB<br />
IANUARIA<br />
CONIUGI·BENE<br />
MERENTI<br />
L·D·D·D<br />
</center>
-----

```

**C(aio) Cesidio C(ai) l(iberto) / Dialogo / Vlviro / Aufidia L(uci) lib(erta) / Ianuaria / coniugi bene / merenti / l(ocus) d(atus) d(ecreto) d(ecurionum)**

| full form= | type= | side= | position=center | description= | comment= | ID= | language=la | translation= | en= | de= | medium=**marble** }}

| notes =

| accession number =

| place of creation =

| source = {{**own**}}

| permission =

| other\_versions =

| wikidata =

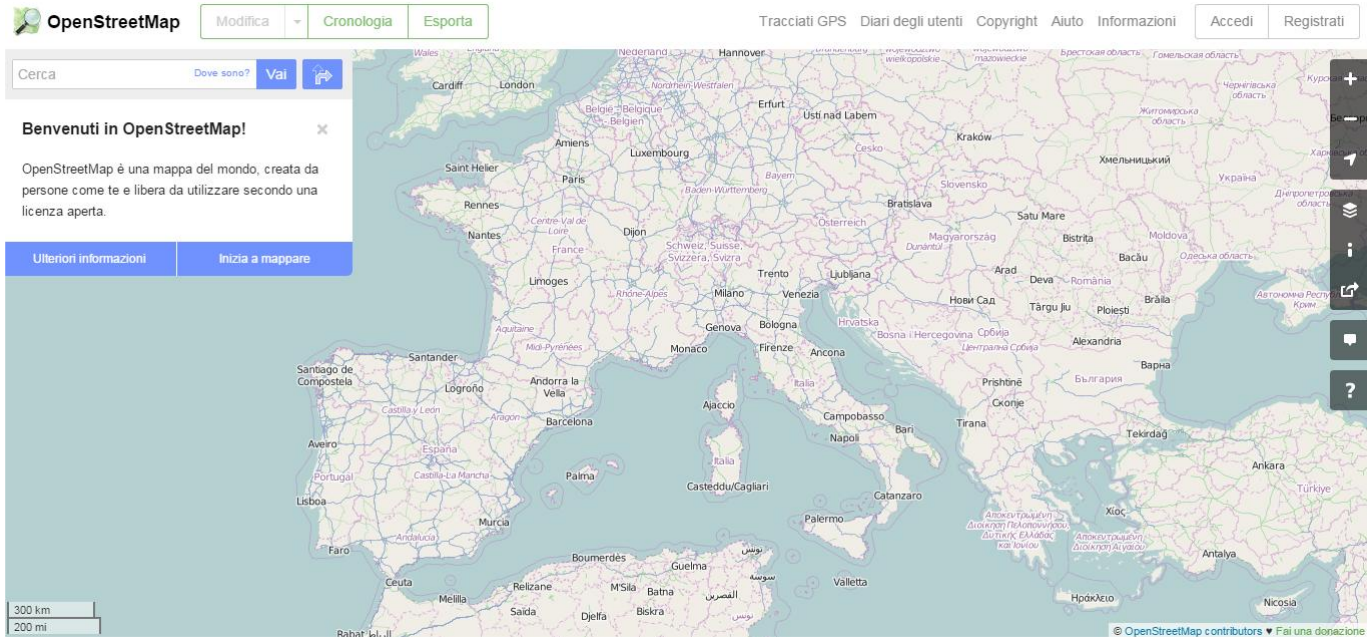
}}

{{Location dec|**43.724163055556**|**12.636163694444**|heading:88}}

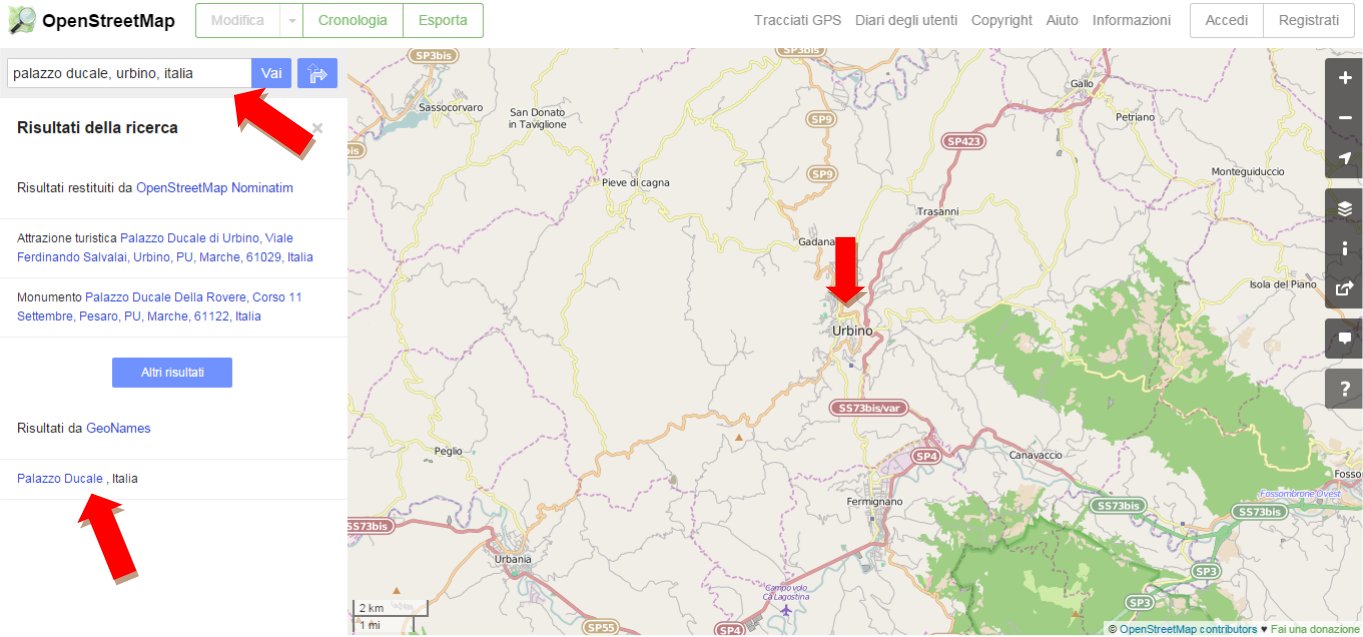
## Come georeferenziare un punto?

Nel precedente testo, si ritrova alla fine la riga {{Location dec|**43.724163055556**|**12.636163694444**|heading:88}}, che esprime ovviamente la posizione geografica di quanto raffigurato in foto, in Latitudine e Longitudine. Come ottenere le coordinate?

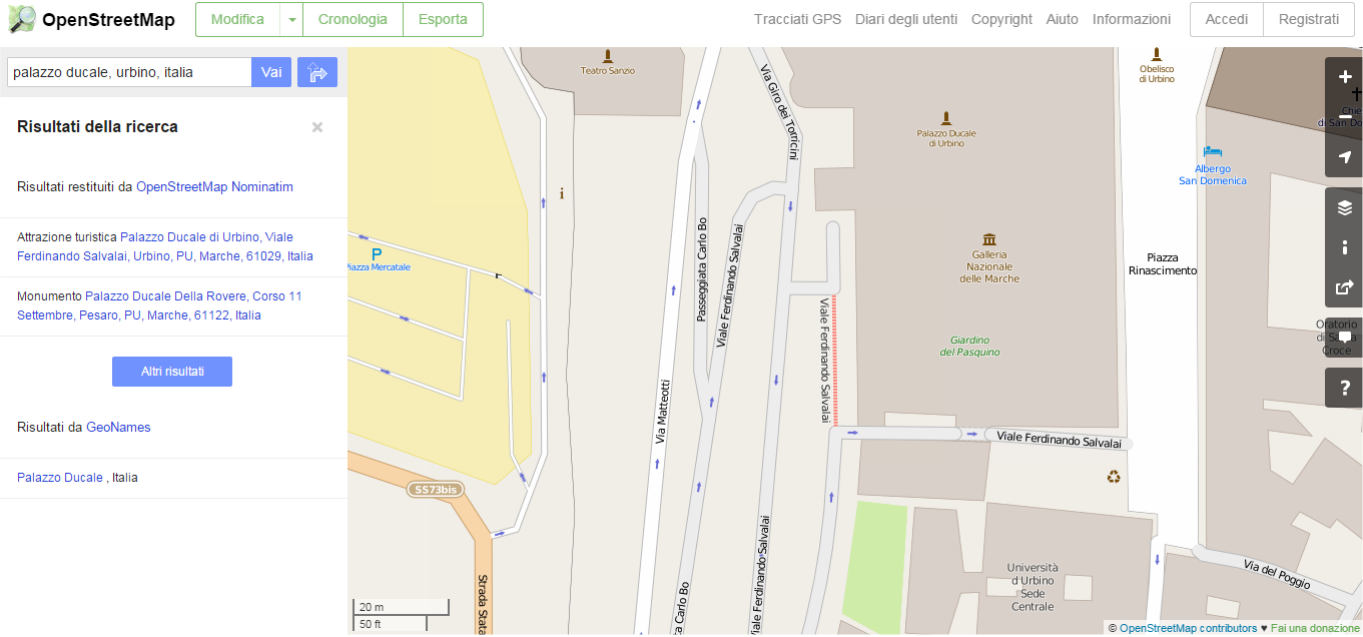
- Andare su OpenStreetMap, <http://www.openstreetmap.org/>



2. Digitare il nome della località, del sito o dell’edificio interessato (quest’ultimo, nella formula ‘Edificio, città, nazione’, es.: Palazzo Ducale, Urbino, Italia)



3. Aumentare il livello di zoom al massimo (qualora, come nel caso precedente, non lo fosse), così da rendere più precisa la localizzazione – basta scorrere la rotellina centrale del mouse, altrimenti occorre premere più volte il pulsante ‘+’ nella barra a destra. Centrare il punto interessato, trascinando la mappa tenendo premuto il pulsante sinistro del mouse se occorre.



4. Cliccare sulla scritta ‘Dove sono?’ nella barra di ricerca: si otterrà così la doppietta di coordinate necessarie. Altro modo è copiare le coordinate direttamente dalla barra degli indirizzi

